


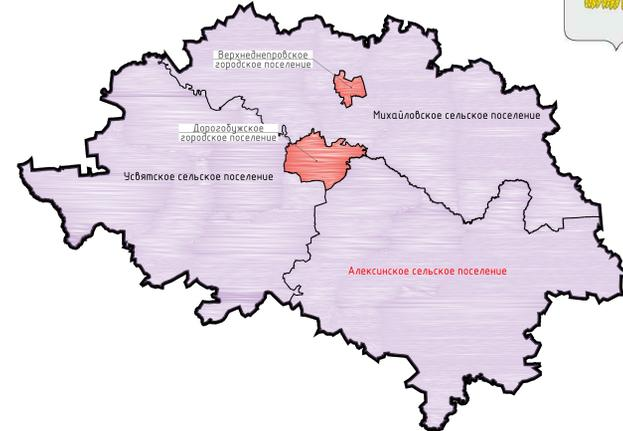
МАТЕРИАЛЫ ПО ОБОСНОВАНИЮ АЛЕКСИНСКОГО СЕЛЬСКОГО ПОСЕЛЕНИЯ ДОРОГОБУЖСКОГО РАЙОНА СМОЛЕНСКОЙ ОБЛАСТИ

Карта территорий, подверженных риску возникновения чрезвычайных ситуаций природного и техногенного характера. М 1:25000.

Схема расположения Алексинского сельского поселения в Дорогобужском районе Смоленской области

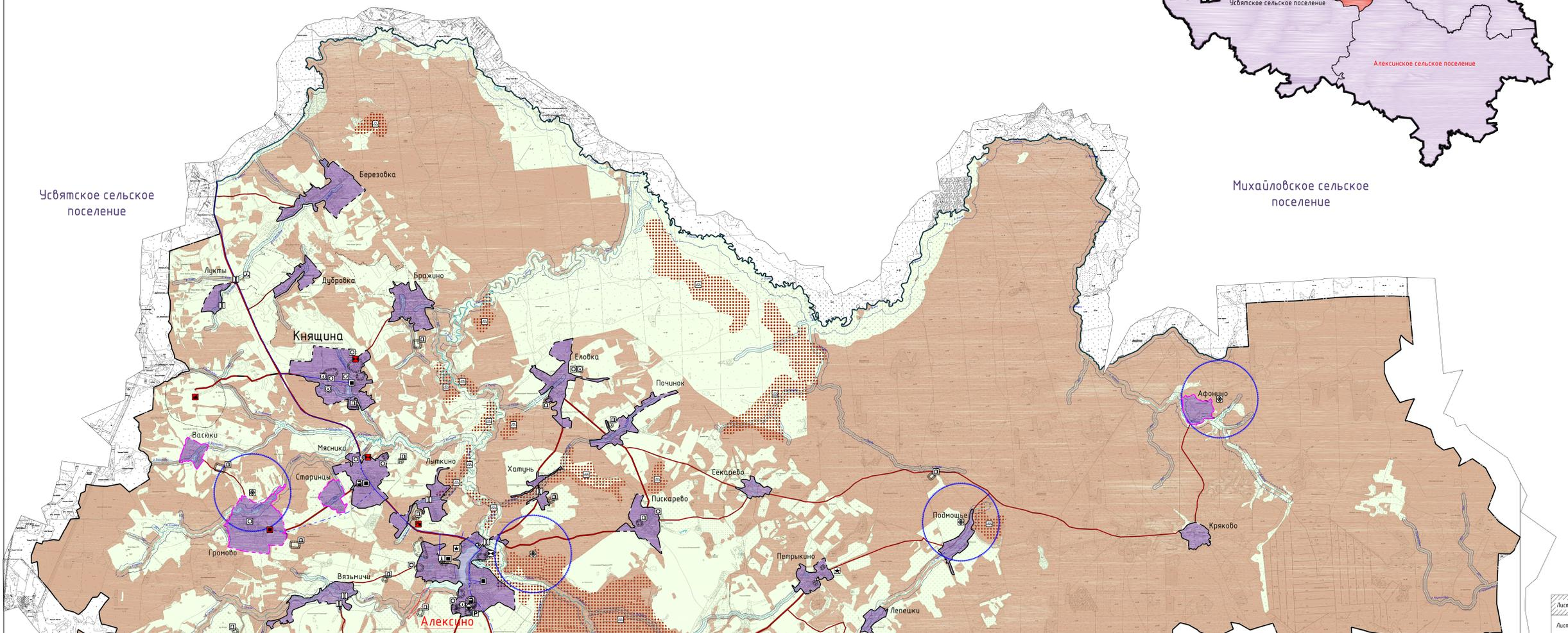


Дорогобужское городское поселение



Михайловское сельское поселение

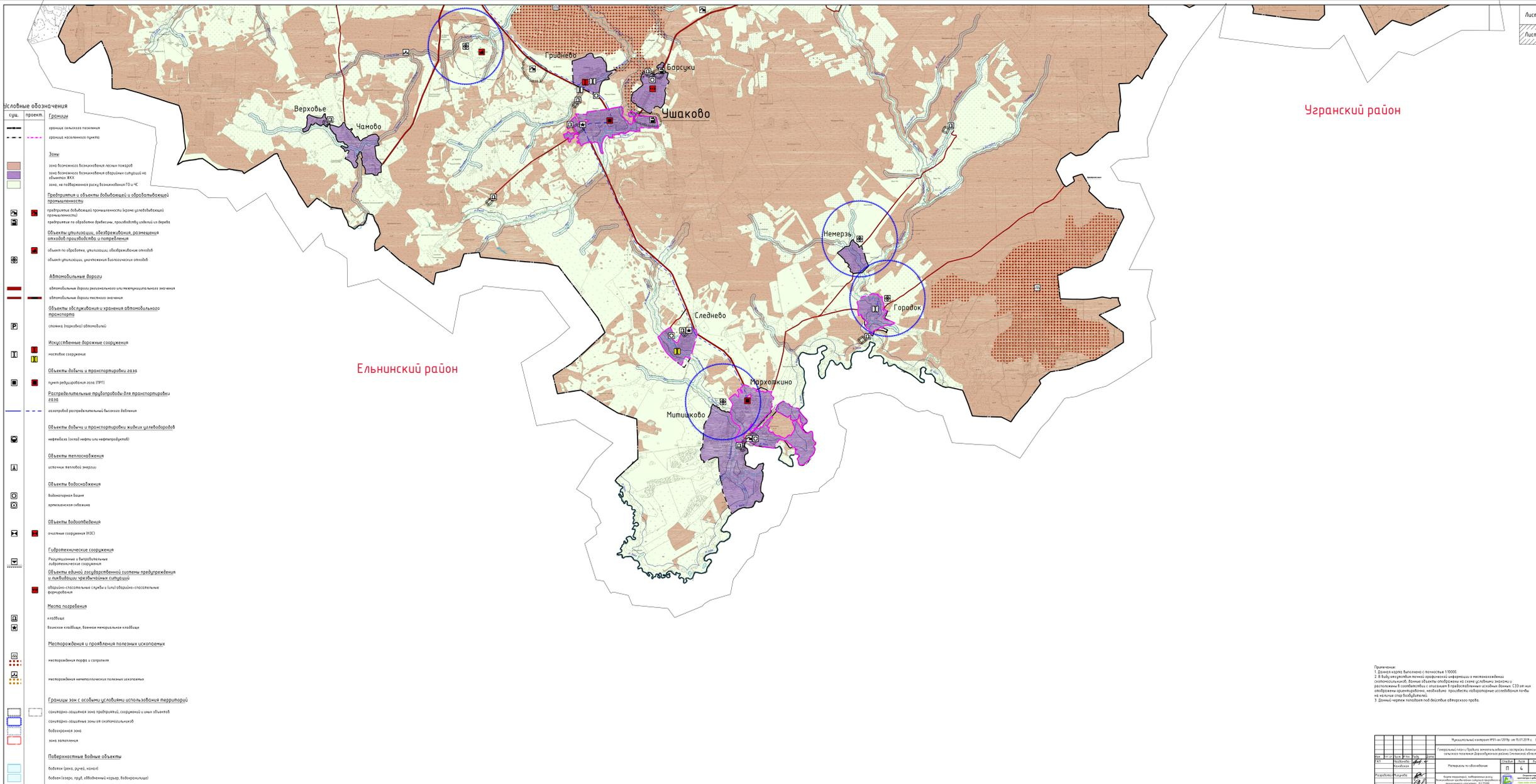
Усвятское сельское поселение



Лист 1
Лист 2

Угранский район

Ельнинский район



Лист 1
Лист 2

- Условные обозначения**
- сув. проект
 - Границы
 - границы сельского поселения
 - границы населенного пункта
 - Зоны
 - зона биологического возмущения почвы пашей
 - зона биологического возмущения объектов культурного наследия
 - зона, не подверженная риску возникновения ЧС и ЧС
 - Предприятия и объекты добычи и обработки сырья, промышленности
 - предприятия по обработке древесины, производству изделий из дерева
 - Объекты цинкования, обезжелезивания, размещения отходов промышленности и строительства
 - объекты по обработке целлюлозы, обработке отходов
 - объекты утилизации, утилизации биологических отходов
 - Автодорожные входы
 - автодорожные входы развязки или перекрестки
 - автодорожные входы неавтодорожного назначения
 - Объекты обслуживания и хранения автомобильного транспорта
 - станции (станции) автодорог
 - Искусственные водные сооружения
 - насосные сооружения
 - Объекты добычи и транспортировки газа
 - крупные резервуары газа (ПР)
 - Распределительные трубопроводы для транспортировки газа
 - линейный распределительный бассейн водопровода
 - Объекты добычи и транспортировки жидких углеводородов
 - нефтебазы (баки) нефть или нефтепродукты
 - Объекты теплоснабжения
 - источники тепловой энергии
 - Объекты водоснабжения
 - водозаборная башня
 - артезианская скважина
 - Объекты водоотведения
 - очистные сооружения (ОС)
 - Гидротехнические сооружения
 - Разделительные и вентильные сооружения
 - Объекты единой автоматизированной системы предупреждения и ликвидации чрезвычайных ситуаций
 - оборудованные скважины и скважины-спускные сооружения
 - Места погребения
 - кладбища
 - воинские кладбища, воинские мемориальные кладбища
 - Месторождения и проявления полезных ископаемых
 - месторождения торфа и суглинков
 - месторождения неметаллических полезных ископаемых
 - Границы зон с особыми условиями использования территорий
 - санитарно-защитная зона предприятий, сооружений и иных объектов
 - санитарно-защитная зона водных объектов
 - буферная зона
 - зона зеленостроения
 - Поверхностные водные объекты
 - водоемы (озера, ручьи, каналы)
 - водоемы (озера, ручьи, обводненные карьеры, водохранилища)

Примечания:
 1. Шкала карты: численность населения 1:5000.
 2. Воды и водные объекты, расположенные на территории, не являются объектами государственного водного фонда.
 3. Данные карты являются информацией общего назначения.

Исполнитель	И.И.И.	Проверен	И.И.И.
Утвержден	И.И.И.	Дата	И.И.И.
Масштаб	1:25000	Состояние	И.И.И.
Лист	1	Из всего	И.И.И.